

**Администрация города Ростова-на-Дону**  
 Департамент архитектуры и градостроительства города Ростова-на-Дону

**Градостроительный план земельного участка**

№

R	U	6	1	3	1	0	0	0	0	-	2	0	1	5
---	---	---	---	---	---	---	---	---	---	---	---	---	---	---

**Градостроительный план земельного участка подготовлен на основании**

заявления ООО «Универсальная строительная Компания» от 01.09.2017 № 21-100513

(реквизиты заявления правообладателя земельного участка с указанием ф.и.о. заявителя – физического лица, либо реквизиты заявления и наименование заявителя – юридического лица о выдаче градостроительного плана земельного участка)

**Местонахождение земельного участка**

Ростовская область

(субъект Российской Федерации)

город Ростов-на-Дону

(муниципальный район или городской округ)

**Описание границ земельного участка:**

Обозначение (номер) характерной точки	Перечень координат характерных точек в системе координат, используемой для ведения Единого государственного реестра недвижимости	
	X	Y
1	429511,03	2203836,04
2	429391,21	2203853,04
3	429404,48	2203940,94
4	429439,50	2203935,77
5	429471,20	2203930,54
6	429470,46	2203926,02
7	429522,85	2203917,82

**Кадастровый номер земельного участка (при наличии)**

61:44:0010312:8

**Площадь земельного участка**

10398,00 кв.м

**Информация о расположенных в границах земельного участка объектах капитального строительства**

В границах земельного участка расположены объекты капитального строительства.

Количество объектов 3 единицы

**Информация о границах зоны планируемого размещения объекта капитального строительства в соответствии с утвержденным проектом планировки территории (при наличии)**

Обозначение (номер) характерной точки	Перечень координат характерных точек в системе координат, используемой для ведения Единого государственного реестра недвижимости	
	X	Y
-	-	-

Реквизиты проекта планировки территории и (или) проекта межевания территории в случае, если земельный участок расположен в границах территории, в отношении

которой утверждены проект планировки территории и (или) проект межевания территории

Постановление Администрации города Ростова-на-Дону от 02.10.2012 № 850 «Об утверждении проекта планировки территории Северного жилого района – чертеж красных линий»

(указывается в случае, если земельный участок расположен в границах территории, в отношении которой утверждены проект планировки территории и (или) проект межевания территории)

### Градостроительный план подготовлен

Хныкова Оксана Николаевна, и.о. главного архитектора города - директора Департамента архитектуры и градостроительства города Ростова-на-Дону, Департамент архитектуры

и градостроительства города Ростова-на-Дону



(Ф.И.О., должность уполномоченного лица, наименование органа)

*(Handwritten signature)*  
(подпись)

О.Н. Хныкова /  
(расшифровка подписи)

26.09.2017  
(ДД.ММ.ГГГГ)

### 1. Чертеж(и) градостроительного плана земельного участка

Чертеж(и) градостроительного плана земельного участка разработан(ы) на топографической основе в масштабе

Имеющейся в информационной системе обеспечения

градостроительной деятельности

Департамента архитектуры и градостроительства  
города Ростова-на-Дону

1: 500,

(дата, наименование организации, подготовившей топографическую основу)

### Чертеж(и) градостроительного плана земельного участка разработан(ы)

Отделом рассмотрения документации по планировке территории Департамента архитектуры и градостроительства города Ростова-на-Дону

(дата, наименование организации)

**2. Информация о градостроительном регламенте либо требованиях к назначению, параметрам и размещению объекта капитального строительства на земельном участке, на который действие градостроительного регламента не распространяется или для которого градостроительный регламент не устанавливается**  
Земельный участок расположен в территориальной зоне жилой застройки второго типа Ж-2/1/15 подзона Б. Установлен градостроительный регламент.

**2.1. Реквизиты акта органа государственной власти субъекта Российской Федерации, органа местного самоуправления, содержащего градостроительный регламент либо реквизиты акта федерального органа государственной власти, органа государственной власти субъекта Российской Федерации, органа местного самоуправления, иной организации, определяющего, в соответствии с федеральными законами, порядок использования земельного участка, на который действие градостроительного регламента не распространяется или для которого градостроительный регламент не устанавливается**  
Решение Ростовской-на-Дону городской Думы от 26.04.2011 № 87 «О принятии Правил землепользования и застройки города Ростова-на-Дону» (в ред. от 27.06.2017 № 349)

### 2.2. Информация о видах разрешенного использования земельного участка

<b>Основные виды разрешенного использования:</b>	<b>Вспомогательные виды разрешенного использования (установленные к основным):</b>
многоквартирные жилые дома, в том числе со встроенными и (или) встроенно-пристроенными и пристроенными объектами общественного назначения и (или) культурного, бытового обслуживания	дворы общего пользования в составе: площадки для отдыха взрослого населения, для игр детей, для занятий физкультурой, для хозяйственных целей, в т.ч. площадки для мусоросборников, открытые гостевые автостоянки, озеленение, малые архитектурные формы, проезды и проходы к зданию;
специальные дома системы социально-го обслуживания населения, комплексные социальные центры	встроенные, встроенно-пристроенные и пристроенные помещения общественного назначения; встроенные, встроенно-пристроенные и пристроенные подземные автостоянки
внутриквартальная территория, дворовая территория	внутриквартальные проезды, пешеходные дорожки, спортивные площадки, детские игровые площадки, площадки для сбора мусора, площадки для хозяйственных целей, автостоянки, индивидуальные гаражи, площадки благоустройства и озеленения
внутриквартальные проезды, пешеходные дорожки, спортивные площадки, детские игровые площадки, площадки для сбора мусора, площадки для хозяйственных целей, автостоянки, индивидуальные гаражи, площадки благоустройства и озеленения	не устанавливаются
территории общего пользования: площади, проспекты, улицы, переулки, проезды, тупики, набережные, скверы, парки, бульвары, территории озеленения	не устанавливаются
земельные участки для временного размещения нестационарных объектов, автостоянки плоскостные	не устанавливаются
земельные участки для устройства входных узлов зданий	не устанавливаются
мемориальные комплексы, монументы, памятники и памятные знаки, фонтаны, малые архитектурные формы	не устанавливаются
административные здания, здания органов государственной власти и местного самоуправления, суды, прокуратура, офисы, банки и (или) их отделения	гостевые автостоянки, гаражи служебного автотранспорта, здания и сооружения для размещения служб охраны и наблюдения, объекты инженерной инфраструктуры, озеленение, площадки для сбора мусора

<p>общеобразовательные организации, профессиональные образовательные организации, образовательные организации высшего образования, организации дополнительного образования, организации дополнительного профессионального образования</p>	<p>хозяйственные постройки, гаражи служебного транспорта, сооружения локального инженерного обеспечения, гостевые автостоянки, спортивные ядра, открытые площадки для занятий спортом и физкультурой, школьные сады, здания и сооружения для размещения служб охраны и наблюдения, площадки для сбора мусора</p>
<p>детские организации, дошкольные образовательные организации</p>	
<p>специальные и специализированные общеобразовательные организации, специальные и специализированные профессиональные образовательные организации</p>	
<p>клубы (Дома культуры), центры общения и досуговых занятий, залы для встреч, собраний, занятий детей и молодежи, взрослых многоцелевого и специализированного назначения, информационные, компьютерные (неигровые) центры, справочные бюро, архивы, библиотеки</p>	<p>гостевые автостоянки, сооружения локального инженерного обеспечения, гаражи служебного автотранспорта, здания и сооружения для размещения служб охраны и наблюдения, спортивные площадки без установки трибун для зрителей, площадки для сбора мусора</p>
<p>салоны сотовой связи, фотосалоны, пункты продажи сотовых телефонов и приема платежей, центры по предоставлению полиграфических услуг, ксерокопированию и т.п.</p>	<p>гостевые автостоянки</p>
<p>амбулаторно-поликлинические учреждения, пункты оказания первой медицинской помощи, санитарно-эпидемиологические станции, центры медицинских консультаций населения</p>	<p>хозяйственные постройки амбулаторно-поликлинических учреждений, сооружения локального инженерного обеспечения, гостевые автостоянки, здания и сооружения для размещения служб охраны и наблюдения, площадки для сбора мусора</p>
<p>медицинские кабинеты, аптеки, аптечные пункты</p>	<p>гостевые автостоянки</p>
<p>молочные кухни и раздаточные пункты молочных кухонь</p>	<p>хозяйственные постройки молочных кухонь, гаражи служебного транспорта, сооружения локального инженерного обеспечения, площадки для сбора мусора</p>
<p>здания для объектов, обслуживающих население (объекты бытового обслуживания)</p>	<p>гостевые автостоянки</p>
<p>магазины продовольственные и промтоварные</p>	<p>гостевые автостоянки</p>
<p>парикмахерские, косметические салоны, салоны красоты</p>	<p>гостевые автостоянки</p>
<p>отделения связи, почтовые отделения, телефонные и телеграфные станции и переговорные пункты</p>	<p>гостевые автостоянки, площадки для сбора мусора</p>
<p>здания и помещения для размещения подразделений органов охраны правопорядка</p>	<p>гостевые автостоянки, гаражи для служебного транспорта, открытые площадки для занятий спортом и физкультурой, площадки для сбора мусора</p>

пожарные части, пожарное депо, здания и помещения для размещения подразделений пожарной охраны	гостевые автостоянки, учебно-тренировочные комплексы со спортивными площадками, закрытые гаражи стоянки резервных автомобилей, склады инвентаря, площадки для сбора мусора
жилищно-эксплуатационные службы районов, аварийно-диспетчерские службы организаций, осуществляющих эксплуатацию сетей инженерно-технического обеспечения города	гаражи служебного транспорта, склады материалов и инвентаря, здания и сооружения для размещения служб охраны и наблюдения, площадки для сбора мусора
объекты связи, инженерной и (или) транспортной инфраструктуры, сооружения и устройства сетей инженерно-технического обеспечения, объекты гражданской обороны, объекты коммунального хозяйства и общего пользования (общественные туалеты, места сбора мусора и др.), зеленые насаждения, объекты пожарной охраны (гидранты, резервуары и т.п.)	не устанавливаются
линейные объекты: линии электропередачи, линии связи (в том числе линейно-кабельные сооружения), трубопроводы, автомобильные дороги, велосипедные дорожки, железнодорожные линии, линии уличного освещения, контактные сети трамвайных и троллейбусных линий, линии метрополитена	не устанавливаются
подземные, подземно-наземные, наземные одно- и многоуровневые открытые и (или) закрытые автостоянки, в том числе: с эксплуатируемой кровлей, со встроенными и (или) пристроенными объектами автосервиса или иного нежилого назначения	сооружения локального инженерного обеспечения, встроенные и (или) пристроенные объекты автосервиса (посты ТО и ТР, диагностирования и регулировочных работ, мойки) и (или) иного нежилого назначения
здания и сооружения культовых учреждений	храм, крещальня, часовня, церковно-причтовый дом, здания хозяйственных служб, церковная лавка, воскресная школа (гимназия), гостиница, богадельня, медицинский пункт, жилые дома причта, гаражи служебного автотранспорта, гостевые автостоянки, сооружения локального инженерного обеспечения, площадки для сбора мусора и иные объекты
организация строительных работ	не устанавливаются
зеленые насаждения	не устанавливаются
для комплексного освоения в целях жилищного строительства (применяется при постановке земельного участка на кадастровый учет, сформированного из состава земель муниципального городского округа, полномочия на которые не разграничены и который формируется для цели предоставления с торгов)	объекты благоустройства и озеленения, площадки для отдыха, спортивные и детские игровые площадки, объекты инженерного обеспечения, гостевые автостоянки, объекты для размещения служб охраны и наблюдения, площадки для сбора мусора, внутриквартальные проезды, пешеходные дорожки

физкультурно-спортивные комплексы, без включения в их состав открытых спортивных сооружений с трибунами для размещения зрителей, крытые теннисные корты, купальные и спортивные плавательные бассейны общего пользования, спортивно-оздоровительные центры	открытые физкультурно-спортивные площадки, встроенные, встроенно-пристроенные, пристроенные подземные автостоянки, гостевые автостоянки, проезды, проходы, малые архитектурные формы, озеленение, площадки для сбора мусора
торговые комплексы	объекты благоустройства и озеленения, площадки для отдыха, спортивные и детские игровые площадки, объекты инженерного обеспечения, гостевые автостоянки, объекты для размещения служб охраны и наблюдения, площадки для сбора мусора, внутриквартальные проезды, пешеходные дорожки
подпорная стена	не устанавливаются
предприятия общественного питания, в т.ч. встроенные и пристроенные к зданиям иного назначения	гостевые автостоянки, летние площадки предприятий общественного питания
земельные участки для обеспечения деятельности в области гидрометеорологии и смежных с ней областях	размещение объектов капитального строительства, предназначенных для наблюдений за физическими и химическими процессами, происходящими в окружающей среде, определения ее гидрометеорологических, агрометеорологических и гелиогеофизических характеристик, уровня загрязнения атмосферного воздуха, почв, водных объектов, в том числе по гидробиологическим показателям, и околоземного – космического пространства, зданий и сооружений, используемых в области гидрометеорологии и смежных с ней областях (доплеровские, метеорологические радиолокаторы, гидрологические посты и другие)
<b>Условно разрешенные виды использования:</b>	<b>Вспомогательные виды разрешенного использования (установленные к условно разрешенным):</b>
индивидуальные жилые дома с приусадебными участками	пристроенные кухни, пристроенные санузлы в существующих индивидуальных жилых домах; хозяйственные постройки, постройки для

блокированные малоэтажные многоквартирные жилые дома, земельные участки для блокированных жилых домов	занятия индивидуальной трудовой деятельностью (если в результате их эксплуатации не образуются санитарно-защитные зоны); гаражи индивидуального транспорта, открытые места для стоянки автомобилей; отдельно стоящие: бани и (или) сауны, бассейны для индивидуального пользования, надворные туалеты; резервуары для хранения воды, скважины для забора технической воды; площадки для сбора мусора
общежития	площадки для занятий физкультурой, для хозяйственных целей, в т.ч. площадки для мусоросборников, открытые гостевые автостоянки, озеленение, малые архитектурные формы, проезды и проходы к зданию; встроенные, встроенно-пристроенные и пристроенные помещения, связанные с эксплуатацией общежития; объекты коммунального хозяйства для инженерного обеспечения здания (электро-, тепло-, газо-, водоснабжение, водоотведение, телефонизация, объекты коммунального обслуживания и т.д.)
гостиницы	хозяйственные постройки гостиниц, сооружения локального инженерного обеспечения, гаражи служебного транспорта, автостоянки для проживающих в гостинице, гостевые автостоянки
объекты мелкорозничной торговли и обслуживания населения	площадки для сбора мусора
фитнес-клубы, бани, сауны общего пользования,	гостевые автостоянки, хозяйственные постройки, сооружения локального инженерного обеспечения, площадки для сбора мусора
ветеринарные лечебницы для мелких домашних животных	гостевые автостоянки, хозяйственные постройки, здания и сооружения для размещения служб охраны и наблюдения, площадки для сбора мусора
приемные пункты вторичного сырья	гостевые автостоянки, складские постройки, площадки для сбора мусора
торгово-развлекательные и спортивно-развлекательные комплексы	гостевые автостоянки, раздевальные и душевые помещения для персонала и посетителей спортивно-развлекательных и культурно-развлекательных объектов, здания и сооружения, технологически связанные с проведением спортивных и культурно-развлекательных мероприятий, кинотеатры, места для игры в боулинг, фонтаны, территории озеленения общего пользования, парки, скверы, площадки для сбора мусора

автосервис	магазины сопутствующих товаров, автомойки, гостевые автостоянки, площадки для сбора мусора, общественные туалеты, локальные очистные сооружения, проезды, проходы
автозаправочные станции для заправки легкового транспорта жидким моторным топливом (бензин, дизельное топливо), автоматические блочные АЗС, автомобильные газонаполнительные компрессорные станции (АГНКС)	магазины, кафе, автомойки, площадки для сбора мусора, общественные туалеты, локальные очистные сооружения, проезды, проходы
автомойки	магазины сопутствующих товаров, автосервис, локальные очистные сооружения, гостевые автостоянки, площадки для сбора мусора, общественные туалеты
транспортные предприятия по обслуживанию городских пассажирских перевозок	автозаправочные станции бензинового и дизельного топлива, мастерские по ремонту, окраске и техническому обслуживанию транспортных средств и агрегатов, автомойки, площадки технического осмотра, гаражные боксы, крытые и открытые парковки, административные и производственные здания, гостевые парковки, пункты оказания первой медицинской помощи, складские постройки, площадки для сбора мусора, общественные туалеты
парки и скверы, территории озеленения общего пользования, мемориальные комплексы, монументы, памятники и памятные знаки	здания и сооружения для размещения служб обслуживания, охраны и наблюдения, гостевые автостоянки, магазины, кафе, пункты оказания первой медицинской помощи, общественные туалеты, складские постройки, площадки для сбора мусора, здания и сооружения для размещения служб охраны и наблюдения, озеленения

**2.3. Предельные (минимальные и (или) максимальные) размеры земельного участка и предельные параметры разрешенного строительства, реконструкции объекта капитального строительства, установленные градостроительным регламентом для территориальной зоны, в которой расположен земельный участок:**

Предельные (минимальные и (или) максимальные) размеры земельных участков, в том числе их площадь	Минимальные отступы от границ земельного участка в целях определения мест допустимого размещения	Предельное количество этажей и (или) предельная высота зданий, строений, сооружений	Максимальный процент застройки в границах земельного участка, определяемый как отношение суммарной площади земельного участка, которая может быть застроена, ко всей площади земельного участка	Требования к архитектурным решениям объектов капитального строительства, расположенным в границах территории исторического поселения	Иные показатели



			зданий, строений, сооружений, за пределами которых запрещено строительство зданий, строений, сооружений			федерального или регионального значения	
1	2	3	4	5	6	7	8
Длина, м	Ширина, м	Площадь, м <sup>2</sup> или га					
не ограничены	<u>Максимальная</u> не ограничено  <u>Минимальная</u> не ограничено	Отступ застройки от межи, разделяющей соседние участки  1 м	<u>Максимальное</u> 24 эт., (90 м), за исключением земельных участков и объектов капитального строительства, находящихся в пределах зон ограничений по этажности, выделенных по условиям охраны объектов культурного наследия, безопасности воздушного движения  <u>Минимальное</u> не ограничено;  <u>Минимальное</u> 4 эт., (12 м) - для многоквартирных жилых домов	<u>Максимальный</u> не ограничено  <u>Минимальный</u> не ограничено	-	-	

**2.4. Требования к назначению, параметрам и размещению объекта капитального строительства на земельном участке, на который действие градостроительного регламента не распространяется или для которого градостроительный регламент не устанавливается:**

Причины отнесения земельного участка к виду	Реквизиты акта, регулирующего использо-	Требования к использованию земельного	Требования к параметрам объекта капитального строительства	Требования к размещению объектов капитального строительства

земельного участка, на который действие градостроительного регламента не распространяется или для которого градостроительный регламент не устанавливается	вание земельного участка	участка	Предельное количество этажей и (или) предельная высота зданий, строений, сооружений	Максимальный процент застройки в границах земельного участка, определяемый как отношение суммарной площади земельного участка, которая может быть застроена, ко всей площади земельного участка	Иные требования к параметрам объекта капитального строительства	Минимальные отступы от границ земельного участка в целях определения мест допустимого размещения зданий, строений, сооружений, за пределами которых запрещено строительство зданий, строений, сооружений	Иные требования к размещению объектов капитального строительства
1	2	3	4	5	6	7	8
-	-	-	-	-	-	-	-

### 3. Информация о расположенных в границах земельного участка объектах капитального строительства и объектах культурного наследия

#### 3.1. Объекты капитального строительства

№ 2, сведения отсутствуют,  
(согласно чертежу(ам) градостроительного плана) (назначение объекта капитального строительства, этажность, высотность, общая площадь, площадь застройки),  
инвентаризационный или кадастровый номер сведения отсутствуют

#### 3.2. Объекты, включенные в единый государственный реестр объектов культурного наследия (памятников истории и культуры) народов Российской Федерации

№ Информация отсутствует, Информация отсутствует,  
(согласно чертежу(ам) градостроительного плана) (назначение объекта культурного наследия, общая площадь, площадь застройки)

Информация отсутствует

(наименование органа государственной власти, принявшего решение о включении выявленного объекта культурного наследия в реестр, реквизиты этого решения)

регистрационный номер в реестре

Информация отсутствует от Информация отсутствует  
(дата)

**4. Информация о расчетных показателях минимально допустимого уровня обеспеченности территории объектами коммунальной, транспортной, социальной инфраструктур и расчетных показателях максимально допустимого уровня территориальной доступности указанных объектов для населения в случае, если земельный участок расположен в границах территории, в отношении которой предусматривается осуществление деятельности по комплексному и устойчивому развитию территории:**

Информация о расчетных показателях минимально допустимого уровня обеспеченности территории		
Объекты коммунальной инфраструктуры	Объекты транспортной инфраструктуры	Объекты социальной инфраструктуры

Наименование вида объекта	Единица измерения	Расчетный показатель	Наименование вида объекта	Единица измерения	Расчетный показатель	Наименование вида объекта	Единица измерения	Расчетный показатель
1	2	3	4	5	6	7	8	9
-	-	-	-	-	-	-	-	-
Информация о расчетных показателях максимально допустимого уровня территориальной доступности								
Наименование вида объекта	Единица измерения	Расчетный показатель	Наименование вида объекта	Единица измерения	Расчетный показатель	Наименование вида объекта	Единица измерения	Расчетный показатель
1	2	3	4	5	6	7	8	9
-	-	-	-	-	-	-	-	-

**5. Информация об ограничениях использования земельного участка, в том числе если земельный участок полностью или частично расположен в границах зон с особыми условиями использования территорий**

- Земельный участок полностью расположен в границах приаэродромных территорий гражданского аэропорта «Город Ростов-на-Дону», аэродромов «Ростов-Центральный», «Ростов-Северный» и «Роствертол г. Батайск» (см. Воздушный кодекс РФ, постановление Правительства РФ от 11.03.2010 № 138 «Об утверждении Федеральных правил использования воздушного пространства Российской Федерации»), площадь земельного участка, покрываемая зоной с особыми условиями использования территории, составляет – 10398,00 кв.м

**6. Информация о границах зон с особыми условиями использования территорий, если земельный участок полностью или частично расположен в границах таких зон:**

Наименование зоны с особыми условиями использования территории с указанием объекта, в отношении которого установлена такая зона	Перечень координат характерных точек в системе координат, используемой для ведения Единого государственного реестра недвижимости		
	Обозначение (номер) характерной точки	X	Y
1	2	3	4
Приаэродромные территории гражданского аэропорта «Город Ростов-на-Дону», аэродромов «Ростов-Центральный», «Ростов-Северный» и «Роствертол г. Батайск»	1	429511,03	2203836,04
	2	429391,21	2203853,04
	3	429404,48	2203940,94
	4	429439,50	2203935,77
	5	429471,20	2203930,54
	6	429470,46	2203926,02
	7	429522,85	2203917,82

**7. Информация о границах зон действия публичных сервитутов**

Информация отсутствует

Обозначение (номер) характерной точки	Перечень координат характерных точек в системе координат, используемой для ведения Единого государственного реестра недвижимости	
	X	Y
-	-	-

**8. Номер и (или) наименование элемента планировочной структуры, в границах которого расположен земельный участок**

Информация отсутствует

**9. Информация о технических условиях подключения (технологического присоединения) объектов капитального строительства к сетям инженерно-технического обеспечения, определенных с учетом программ комплексного развития систем коммунальной инфраструктуры поселения, городского округа**

Информация отсутствует

**10. Реквизиты нормативных правовых актов субъекта Российской Федерации, муниципальных правовых актов, устанавливающих требования к благоустройству территории**

Решение Ростовской-на-Дону городской Думы от 13.06.2012 № 282 «Об утверждении «Правил благоустройства территории города Ростова-на-Дону» (в действующей редакции)

**11. Информация о красных линиях:**

Информация отсутствует

Обозначение (номер) характерной точки	Перечень координат характерных точек в системе координат, используемой для ведения Единого государственного реестра недвижимости	
	X	Y
-	-	-

**И.о. начальника отдела  
рассмотрения документации  
по планировке территории**

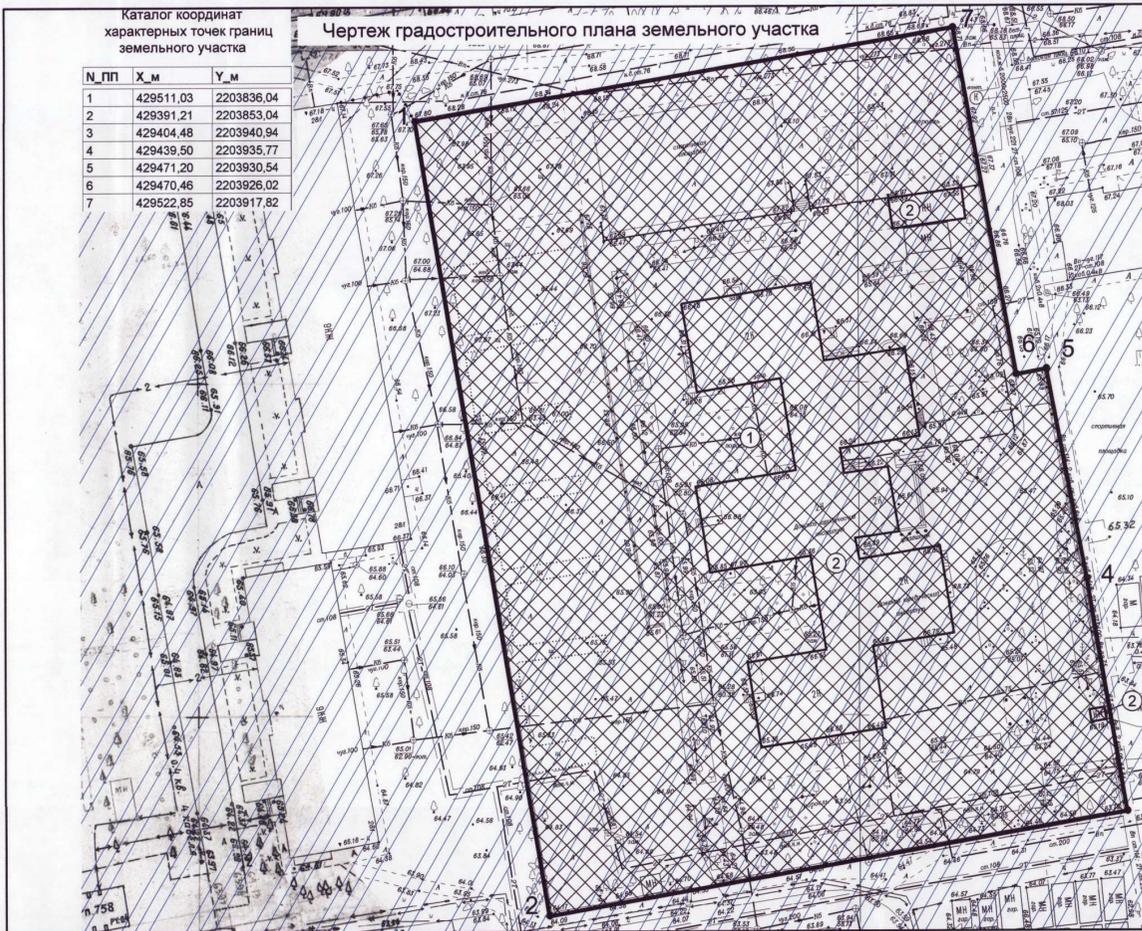


**О.А. Дьянова**

Каталог координат  
характерных точек  
земельного участка

N_ПП	X_М	Y_М
1	429511.03	2203836.04
2	429391.21	2203853.04
3	429404.48	2203940.94
4	429439.50	2203935.77
5	429471.20	2203930.54
6	429470.46	2203926.02
7	429522.85	2203917.82

### Чертеж градостроительного плана земельного участка



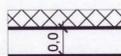
### Условные обозначения



Границы земельного участка с номерами характерных точек



Объект капитального строительства



Минимальные отступы от границ земельного участка

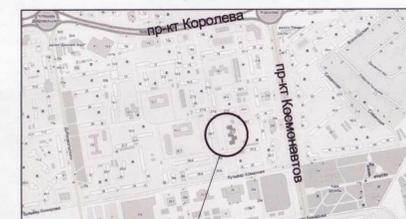


Границы, в пределах которых разрешается строительство объектов капитального строительства



Природоохранные территории гражданского аэропорта «Город Ростов-на-Дону», аэродромов «Ростов-Центральный», «Ростов-Северный» и «Роствертол г. Батайск»

### Ситуационный план



Земельный участок



1. Чертеж градостроительного плана земельного участка разработан на топографической основе, имеющейся в информационной системе обеспечения градостроительной деятельности Департамента.
2. Чертеж градостроительного плана земельного участка разработан Департаментом архитектуры и градостроительства города Ростова-на-Дону в сентябре 2017 года.

Утверждаю:

И.о. главного архитектора города -  
директора Департамента

Настоящий чертеж является обязательным приложением к градостроительному плану земельного участка



О.Н. Хныкова

от 26.09.2017 № RU/613/0000-2015

				Департамент архитектуры и градостроительства г.Ростова-на-Дону		
				Зона жилой застройки второго типа Ж-2/1/15 подзона Б		
Изм.	Кол.уч.	Долж.	Подпись	Дата	Стадия	Лист
				09.17		
И.о. нач. отдела				09.17	Земельный участок по адресу: г.Ростов-на-Дону, Ворошиловский район, бул. Комарова, 30/2	
Разработал				09.17	Чертеж градостроительного плана земельного участка М1:500	
Проверил				09.17	Отдел рассмотрения документации по планировке территории	
Формат А3						